

DECRETOS NUMERADOS**DECRETO Nº 35.563 de 08 de junho de 2022**

Aprova o Tombamento da Casa de Ôgún, situado na Praça Alcebíades Damasceno, nº 131, Candeal Pequeno, Brotas, nesta Capital.

O PREFEITO MUNICIPAL DE SALVADOR, CAPITAL DO ESTADO DA BAHIA, no uso de suas atribuições legais, especialmente no que lhe confere o art. 1º da Lei Municipal nº 8.550, de 28 de janeiro de 2014, regulamentada pelo Decreto nº 27.179/2016, e:

CONSIDERANDO, que se deve promover a proteção de manifestações das culturas populares, indígenas e afro-brasileiras, e de outros grupos participantes do processo civilizatório nacional, conforme indica a Constituição Federal no § 1º do art. 215;

CONSIDERANDO, que a Casa de Ôgún remonta a linhagem da família dos negros africanos libertos Josefa Maria de Santana, jeje, nascida na Costa da Mina, casada em Salvador com Antônio Mendes da Silva, Hauçá Muçulmano, nascido na Costa da Mina, sendo considerados os mais antigos moradores do Candeal Pequeno;

CONSIDERANDO, tratar-se de culto familiar com mais de duzentos anos, conduzido atualmente por Dona Hilda de Santana Querino (Dona Didi), trisneta do casal Mendes e Santana, que herdou e vem transmitindo os fundamentos da tradição jeje-ijexá, sendo o único templo afro brasileiro na cidade devotado especialmente a divindade Ôgún, contribuindo na manutenção da tradição em referência, que reforça e recria suas dinâmicas nesse território, reconhecendo-o e autenticando-o como sagrado;

CONSIDERANDO, que a Casa de Ôgún resguarda mérito etnográfico de preservação, enquanto símbolo de resistência de africanos e seus descendentes nas terras de Salvador, preservando: assentamento de Ôgún, Orixá patrono da comunidade do Candeal, com okutá trazido da África, assim como o assentamento de Exú, que remete a memória da tradição do Babalorixá Eduardo Ijexá (1881-1988), e mancha verde, que a etnobotânica de seu grêmio religioso identifica como etnoespécies, constituindo-se em elementos necessários à dinâmica do terreiro, com valor litúrgico e paisagístico;

CONSIDERANDO, que salvaguardar um sítio de matriz africana, que mantém viva a tradição afro-brasileira, significativa na formação da cidade, é função social que recai sobre todos aqueles que se dedicam ao bem estar da coletividade e da preservação de seu patrimônio cultural; e

CONSIDERANDO o parecer técnico datado de 24 de maio de 2022, emitido pelo Conselheiro Túlio Martins Caldas Prado, acostado ao processo PR FGM nº 989/2019, aprovado pelo Conselho Consultivo do Patrimônio Cultural,

DECRETA:

Art. 1º Fica aprovado o tombamento da Casa de Ôgún, conforme indicado no processo PR FGM nº 989/2019, para efeito de sua inscrição no Livro de Tombamento dos bens Imóveis e Sítios, de acordo com delimitações assinaladas em mapas com poligonal de tombamento e poligonal de entorno, na forma dos Anexos I e II deste Decreto.

Art. 2º O tombamento de qual trata o art. 1º deste Decreto, refere-se a Casa de Ôgún, sito na Praça Alcebíades Damasceno, nº 131, Candeal Pequeno, Brotas.

Art. 3º Qualquer intervenção pretendida para os bens culturais tombados e para a sua área de entorno, conforme disposições deste Decreto deverão ser precedida e de análise, sujeita a aprovação e posterior acompanhamento, por meio de fiscalização do órgão municipal competente na aplicação da Lei nº 8550/14, no intuito de que sejam valorizadas as feições paisagísticas do bem tombado e preservado o culto de expressão afro-brasileira, inclusive no direito de privacidade de práticas ancestrais.

Art. 4º Este Decreto entra em vigor na data de sua publicação.

GABINETE DO PREFEITO MUNICIPAL DO SALVADOR, em 08 de junho de 2022.

BRUNO SOARES REIS

Prefeito

JÚLIO FON SIMÕES

Secretário de Governo em exercício

ANDREA ALMEIDA MENDONÇA


Secretária Municipal de Cultura e Turismo

IVETE ALVES DO SACRAMENTO

Secretária Municipal da Reparação

JOÃO XAVIER NUNES FILHO

Secretário Municipal de Desenvolvimento Urbano

**DECRETO Nº 35.564 de 08 de junho de 2022**

Declara de utilidade pública para fins de desapropriação 22 (vinte e duas) áreas de terreno, incluindo o domínio útil, acessões e benfeitorias porventura existentes, medindo na sua totalidade **74.580,80m²**, situadas na Av. Octávio Mangabeira, bairros de Pituçu e Patamares, Zona Urbana do Município do Salvador, através do **Processo Adm. nº 76884/2021 e-Salvador** e dá outras providências.

O PREFEITO DO MUNICÍPIO DO SALVADOR, CAPITAL DO ESTADO DA BAHIA, no uso das atribuições que lhe conferem os arts. 6º e 15º do Decreto Lei Federal nº 3.365 de 21 de junho de 1941 e inciso IX do art. 52 da Lei Orgânica do Município do Salvador de 05 de abril de 1990 e com fundamento nos arts. 5º, alínea "I" e 15º do Decreto Lei Federal nº 3.365/41, alterado pela Lei Federal nº 2.786 de 21 de maio de 1956.

DECRETA:

Art. 1º Declara de utilidade pública para fins de desapropriação 22 (vinte e duas) áreas de terreno, incluindo o domínio útil, acessões e benfeitorias porventura existentes, medindo na sua totalidade **74.580,80m²**, situadas na Av. Octávio Mangabeira, bairros de Pituçu e Patamares, Zona Urbana do Município do Salvador, através do **Adm. nº 76884/2021 e-Salvador**, descritas e caracterizadas pelas coordenadas SICAR/RMS, expressas em metros, referenciadas no Datum Horizontal SIRGAS 2000 na ordem apresentada a seguir:

ÁREA 1: 1.250,69m²

VÉRTICES	E(M)	N(M)
V1	563097,852	8565548,062
V2	563096,639	8565547,910
V3	563095,419	8565547,841
V4	563094,197	8565547,856
V5	563092,980	8565547,954
V6	563091,771	8565548,135
V7	563090,578	8565548,398



VÉRTICES	E(M)	N(M)
V8	563089,406	8565548,742
V9	563088,259	8565549,165
V10	563087,145	8565549,665
V11	563086,067	8565550,241
V12	563085,030	8565550,888
V13	563084,041	8565551,605
V14	563083,103	8565552,388
V15	563082,220	8565553,232
V16	563081,397	8565554,135
V17	563080,637	8565555,093
V18	563079,945	8565556,099
V19	563079,323	8565557,151
V20	563078,774	8565558,243
V21	563078,301	8565559,369
V22	563077,906	8565560,526
V23	563077,591	8565561,706
V24	563077,357	8565562,905
V25	563077,206	8565564,118
V26	563077,137	8565565,338
V27	563077,153	8565566,560
V28	563077,251	8565567,777
V29	563077,432	8565568,986
V30	563077,696	8565570,179
V31	563078,040	8565571,351
V32	563078,463	8565572,497
V33	563078,964	8565573,612
V34	563079,540	8565574,690
V35	563080,187	8565575,726
V36	563080,904	8565576,715
V37	563081,687	8565577,653
V38	563082,532	8565578,536
V39	563083,436	8565579,358
V40	563084,393	8565580,118
V41	563096,940	8565589,387
V42	563103,130	8565592,133
V43	563103,723	8565592,182
V44	563105,356	8565592,116
V45	563106,940	8565591,711
V46	563110,842	8565589,459
V47	563116,039	8565584,105
V1	563122,145	8565576,161

ÁREA 2: 1.003,47m²

VÉRTICES	E(M)	N(M)
V1	563096,940	8565589,380
V2	563158,327	8565634,730
V3	563168,389	8565619,090
V4	563139,636	8565604,720
V5	563134,036	8565600,550
V6	563125,857	8565593,340
V7	563117,925	8565581,650
V8	563116,039	8565584,100
V9	563110,842	8565589,450
V10	563106,940	8565591,710
V11	563105,356	8565592,110
V12	563103,723	8565592,180
V13	563103,130	8565592,130
V1	563096,940	8565589,380

ÁREA 3: 6.115,92m²

VÉRTICES	E(M)	N(M)
V1	563168,052	8565633,888
V2	563171,547	8565637,089
V3	563205,985	8565660,714
V4	563212,121	8565669,117
V5	563300,616	8565729,455
V6	563343,018	8565754,117
V7	563349,812	8565758,620
V8	563350,732	8565759,455
V9	563392,928	8565787,902

VÉRTICES	E(M)	N(M)
V10	563397,369	8565789,689
V11	563398,336	8565789,758
V12	563394,735	8565768,543
V13	563396,165	8565766,505
V14	563382,644	8565757,580
V15	563359,196	8565741,499
V16	563345,467	8565731,638
V17	563330,647	8565721,427
V18	563329,566	8565720,651
V19	563313,124	8565708,903
V20	563291,483	8565694,068
V21	563285,111	8565685,648
V22	563251,075	8565662,649
V23	563241,926	8565660,098
V24	563231,799	8565653,157
V25	563217,386	8565643,374
V26	563175,934	8565615,890
V27	563173,475	8565620,024
V28	563176,928	8565624,107
V1	563168,052	8565633,888

ÁREA 4: 352,46m²

VÉRTICES	E(M)	N(M)
V1	563398,336	8565789,723
V2	563410,674	8565789,723
V3	563419,279	8565787,745
V4	563422,571	8565784,219
V5	563396,165	8565766,470
V6	563394,735	8565768,508
V1	563396,165	8565766,470

ÁREA 5: 1.331,72m²

VÉRTICES	E(M)	N(M)
V1	563449,992	8565802,651
V2	563449,412	8565806,609
V3	563449,285	8565807,861
V4	563449,242	8565809,118
V5	563449,283	8565810,375
V6	563449,406	8565811,627
V7	563449,613	8565812,867
V8	563449,901	8565814,091
V9	563450,270	8565815,294
V10	563450,718	8565816,469
V11	563455,618	8565826,874
V12	563461,813	8565833,420
V13	563471,213	8565840,961
V14	563478,272	8565847,027
V15	563485,394	8565852,644
V16	563497,632	8565862,504
V17	563497,671	8565862,177
V18	563508,221	8565848,267
V19	563511,604	8565843,808
V20	563509,179	8565842,165
V21	563507,025	8565840,981
V22	563504,922	8565839,708
V23	563502,874	8565838,349
V24	563500,222	8565836,398
V1	563449,992	8565802,651

ÁREA 6: 2.516,24m²

VÉRTICES	E(M)	N(M)
V1	563583,321	8565921,613
V2	563596,769	8565898,618
V3	563581,100	8565889,913
V4	563575,594	8565886,854
V5	563511,604	8565843,808
V6	563497,671	8565862,177
V7	563506,403	8565869,375
V8	563510,775	8565872,422



VÉRTICES	E(M)	N(M)
V9	563530,324	8565885,524
V10	563546,765	8565896,744
V11	563563,278	8565908,008
V12	563579,849	8565919,235
V1	563583,321	8565921,613

ÁREA 7: 1.400,26m²

VÉRTICES	E(M)	N(M)
V1	563511,592	8565843,795
V2	563575,594	8565886,854
V3	563581,100	8565889,913
V4	563582,541	8565856,616
V5	563580,094	8565854,865
V6	563577,537	8565853,280
V7	563574,881	8565851,868
V8	563572,137	8565850,635
V9	563569,317	8565849,586
V10	563566,434	8565848,726
V11	563563,501	8565848,059
V12	563560,529	8565847,588
V13	563557,533	8565847,314
V14	563529,405	8565846,027
V15	563525,939	8565845,762
V16	563522,495	8565845,286
V17	563519,088	8565844,602
V18	563515,728	8565843,711
V19	563512,428	8565842,617
V1	563511,592	8565843,795

ÁREA 8: 421,26m²

VÉRTICES	E(M)	N(M)
V1	563581,100	8565889,913
V2	563596,769	8565898,618
V3	563596,709	8565889,761
V4	563596,660	8565886,906
V5	563596,428	8565884,060
V6	563596,012	8565881,235
V7	563595,416	8565878,443
V8	563594,641	8565875,695
V9	563593,690	8565873,003
V10	563592,568	8565870,378
V11	563589,828	8565865,371
V12	563588,222	8565863,011
V13	563586,467	8565860,758
V14	563584,571	8565858,624
V15	563582,541	8565856,616
V1	563581,100	8565889,913

ÁREA 9: 7.088,53m²

VÉRTICES	E(M)	N(M)
V1	563583,321	8565921,613
V2	563596,372	8565930,550
V3	563613,061	8565941,743
V4	563629,631	8565953,036
V5	563651,002	8565967,629
V6	563669,189	8565979,978
V7	563679,370	8565986,779
V8	563712,480	8566009,396
V9	563757,589	8566040,022
V10	563800,058	8566066,767
V11	563825,502	8566054,211
V12	563798,026	8566037,270
V13	563780,896	8566025,180
V14	563773,191	8566017,024
V15	563736,163	8565992,902
V16	563712,092	8565976,479
V17	563686,852	8565959,938
V18	563671,224	8565949,475
V19	563646,767	8565932,192

VÉRTICES	E(M)	N(M)
V20	563644,712	8565931,004
V21	563623,257	8565916,925
V22	563623,677	8565916,109
V23	563596,769	8565898,618
V1	563583,321	8565921,613

ÁREA 10: 8.622,35m²

VÉRTICES	E(M)	N(M)
V1	563825,502	8566054,211
V2	563843,967	8566068,517
V3	563853,732	8566074,635
V4	563870,215	8566085,015
V5	563948,161	8566128,970
V6	563965,873	8566138,940
V7	563976,658	8566070,173
V8	563957,988	8566058,388
V9	563952,125	8566057,760
V10	563953,338	8566069,649
V11	563910,09	8566079,305
V12	563905,312	8566056,940
V13	563921,245	8566036,944
V14	563892,163	8566017,801
V15	563873,804	8566043,605
V16	563872,140	8566043,999
V17	563847,159	8566028,739
V18	563861,936	8566006,334
V19	563842,455	8565993,512
V20	563822,127	8566021,279
V1	563825,502	8566054,211

ÁREA 11: 3.204,41m²

VÉRTICES	E(M)	N(M)
V1	563965,873	8566138,940
V2	564016,316	8566167,527
V3	564018,266	8566158,732
V4	564012,776	8566130,082
V5	564012,736	8566126,512
V6	564016,107	8566096,844
V7	563976,659	8566070,166
V1	563965,873	8566138,940

ÁREA 12: 6.133,87 m²

VÉRTICES	E(M)	N(M)
V1	564016,316	8566167,527
V2	564018,266	8566158,732
V3	564012,776	8566130,082
V4	564012,736	8566126,512
V5	564016,107	8566096,844
V6	564030,579	8566107,435
V7	564111,212	8566161,804
V8	564126,971	8566172,449
V9	564105,375	8566204,145
V10	564105,084	8566204,605
V11	564104,825	8566205,084
V12	564104,599	8566205,579
V13	564104,408	8566206,089
V14	564104,251	8566206,610
V15	564104,131	8566207,141
V16	564104,047	8566207,679
V17	564103,999	8566208,222
V18	564103,989	8566208,766
V19	564104,016	8566209,310
V20	564104,080	8566209,850
V21	564104,180	8566210,386
V22	564104,317	8566210,913
V23	564104,489	8566211,429
V24	564104,696	8566211,933
V25	564104,937	8566212,421
V26	564105,211	8566212,892



VÉRTICES	E(M)	N(M)
V27	564105,516	8566213,343
V28	564105,851	8566213,772
V29	564106,214	8566214,178
V30	564106,604	8566214,557
V31	564107,019	8566214,910
V32	564107,458	8566215,233
V33	564107,917	8566215,525
V34	564077,497	8566198,286
V1	564016,316	8566167,527

Área 13: 8.711,49 m²

VÉRTICES	E(M)	N(M)
V1	564107,917	8566215,525
V2	564119,862	8566222,298
V3	564125,935	8566228,965
V4	564249,522	8566306,866
V5	564259,562	8566310,020
V6	564272,670	8566319,386
V7	564272,895	8566319,535
V8	564273,130	8566319,669
V9	564273,373	8566319,787
V10	564273,624	8566319,888
V11	564273,880	8566319,972
V12	564274,142	8566320,039
V13	564274,408	8566320,087
V14	564274,677	8566320,118
V15	564274,946	8566320,130
V16	564275,217	8566320,125
V17	564275,486	8566320,101
V18	564275,753	8566320,058
V19	564276,016	8566319,998
V20	564276,275	8566319,921
V21	564276,528	8566319,826
V22	564276,774	8566319,714
V23	564277,012	8566319,586
V24	564277,240	8566319,442
V25	564277,459	8566319,283
V26	564295,219	8566292,856
V27	564235,717	8566252,868
V28	564234,749	8566249,258
V29	564220,818	8566239,511
V30	564219,228	8566235,120
V31	564126,971	8566172,449
V32	564105,375	8566204,145
V33	564105,084	8566204,605
V34	564104,825	8566205,084
V35	564104,599	8566205,579
V36	564104,408	8566206,089
V37	564104,251	8566206,610
V38	564104,131	8566207,141
V39	564104,047	8566207,679
V40	564103,999	8566208,222
V41	564103,989	8566208,766
V42	564104,016	8566209,310
V43	564104,080	8566209,850
V44	564104,180	8566210,386
V45	564104,317	8566210,913
V46	564104,489	8566211,429
V47	564104,696	8566211,933
V48	564104,937	8566212,421
V49	564105,211	8566212,892
V50	564105,516	8566213,343
V51	564105,851	8566213,772
V52	564106,214	8566214,178
V53	564106,604	8566214,557
V54	564107,019	8566214,910
V55	564107,458	8566215,233
V1	564107,917	8566215,525

ÁREA 14: 12.149,71 m²

VÉRTICES	E(M)	N(M)
V1	563800,058	8566066,767
V2	563825,502	8566054,211
V3	563843,967	8566068,517
V4	563853,732	8566074,635
V5	563870,215	8566085,015
V6	563871,728	8566085,868
V7	563948,161	8566128,970
V8	563981,829	8566147,922
V9	563997,255	8566156,725
V10	564016,328	8566167,541
V11	564077,494	8566198,284
V12	564107,917	8566215,525
V13	564119,862	8566222,298
V14	564125,935	8566228,965
V15	564249,522	8566306,866
V16	564259,562	8566310,020
V17	564272,670	8566319,386
V18	564275,746	8566321,631
V19	564291,247	8566332,951
V20	564276,501	8566353,860
V21	564261,935	8566341,790
V22	564245,160	8566328,523
V23	564221,833	8566312,400
V24	564221,550	8566311,132
V25	564212,646	8566305,446
V26	564203,930	8566299,467
V27	564196,854	8566296,500
V28	564144,484	8566264,706
V29	564142,546	8566263,631
V30	564125,682	8566253,872
V31	564095,362	8566236,283
V32	564031,398	8566200,817
V33	564001,533	8566184,020
V34	563922,238	8566139,696
V35	563889,523	8566121,243
V36	563830,282	8566087,250
V1	563800,058	8566066,767

ÁREA 15: 749,17m²

VÉRTICES	E(M)	N(M)
V1	564272,670	8566319,386
V2	564291,247	8566332,951
V3	564314,217	8566301,497
V4	564301,429	8566293,518
V5	564297,389	8566294,314
V6	564295,219	8566292,856
V7	564277,459	8566319,283
V8	564277,240	8566319,442
V9	564277,012	8566319,586
V10	564276,774	8566319,714
V11	564276,528	8566319,826
V12	564276,275	8566319,921
V13	564276,016	8566319,998
V14	564275,753	8566320,058
V15	564275,486	8566320,101
V16	564275,217	8566320,125
V17	564274,946	8566320,130
V18	564274,677	8566320,118
V19	564274,408	8566320,087
V20	564274,142	8566320,039
V21	564273,880	8566319,972
V22	564273,624	8566319,888
V23	564273,373	8566319,787
V24	564273,130	8566319,669
V25	564272,895	8566319,535
V1	564272,670	8566319,386

ÁREA 16: 3.302,43 m²

VÉRTICES	E(M)	N(M)
V1	564398,685	8566414,702

VÉRTICES	E(M)	N(M)
V2	564440,509	8566448,550
V3	564432,677	8566459,296
V4	564445,741	8566467,457
V5	564473,960	8566494,314
V6	564472,629	8566507,551
V7	564461,826	8566508,821
V8	564457,098	8566509,336
V9	564406,695	8566467,798
V10	564394,867	8566457,775
V11	564394,149	8566444,048
V12	564394,147	8566444,008
V13	564368,280	8566430,231
V14	564368,237	8566430,159
V15	564368,199	8566430,085
V16	564368,166	8566430,008
V17	564368,137	8566429,929
V18	564368,114	8566429,848
V19	564368,096	8566429,766
V20	564368,083	8566429,683
V21	564368,076	8566429,600
V22	564368,074	8566429,516
V23	564368,077	8566429,432
V24	564368,086	8566429,349
V25	564368,274	8566429,001
V26	564368,483	8566428,665
V27	564368,712	8566428,342
V28	564368,959	8566428,033
V29	564369,225	8566427,740
V30	564369,543	8566427,450
V31	564369,877	8566427,179
V32	564370,227	8566426,930
V33	564370,592	8566426,702
V34	564370,970	8566426,497
V35	564371,360	8566426,315
V36	564374,276	8566426,371
V37	564377,190	8566426,248
V38	564380,091	8566425,946
V39	564382,417	8566425,163
V40	564384,694	8566424,245
V41	564386,913	8566423,197
V42	564389,068	8566422,021
V43	564391,150	8566420,721
V44	564393,154	8566419,303
V1	564398,685	8566414,702

ÁREA 17: 3715,79m²

VÉRTICES	E(M)	N(M)
V1	564485,541	8566495,628
V2	564484,297	8566500,708
V3	564484,024	8566502,558
V4	564483,872	8566504,421
V5	564483,841	8566506,291
V6	564483,932	8566508,158
V7	564484,143	8566510,015
V8	564484,475	8566511,855
V9	564484,925	8566513,670
V10	564485,491	8566515,451
V11	564486,764	8566518,220
V12	564488,165	8566520,926
V13	564489,693	8566523,563
V14	564492,774	8566528,244
V15	564496,161	8566532,709
V16	564499,838	8566536,938
V17	564503,790	8566540,912
V18	564507,999	8566544,613
V19	564539,304	8566570,338
V20	564549,256	8566579,587
V21	564585,089	8566612,898
V22	564589,890	8566606,987
V23	564605,171	8566588,543
V24	564561,596	8566554,699

VÉRTICES	E(M)	N(M)
V25	564528,568	8566529,112
V26	564522,988	8566524,712
V27	564520,643	8566522,896
V28	564509,280	8566514,806
V1	564485,541	8566495,628

ÁREA 18: 617,25m²

VÉRTICES	E(M)	N(M)
V1	564485,541	8566495,628
V2	564509,280	8566514,806
V3	564605,171	8566588,543
V4	564614,904	8566576,287
V5	564586,855	8566563,215
V6	564560,031	8566548,662
V7	564534,140	8566532,506
V1	564485,541	8566495,628

ÁREA 19: 3.317,54 m²

VÉRTICES	E(M)	N(M)
V1	564585,089	8566612,898
V2	564605,171	8566588,543
V3	564614,904	8566576,287
V4	564628,399	8566559,902
V5	564677,205	8566599,188
V6	564658,944	8566622,219
V7	564632,326	8566600,079
V8	564614,088	8566622,564
V9	564640,961	8566644,900
V10	564634,037	8566652,860
V11	564607,183	8566630,607
V1	564585,089	8566612,898

ÁREA 20: 1.179,33m²

VÉRTICES	E(M)	N(M)
V1	564634,037	8566652,860
V2	564640,961	8566644,900
V3	564648,660	8566653,777
V4	564775,195	8566764,267
V5	564773,249	8566767,947
V1	564634,037	8566652,860

ÁREA 21: 246,37m²

VÉRTICES	E(M)	N(M)
V1	564679,690	8566615,929
V2	564686,257	8566607,848
V3	564686,737	8566607,112
V4	564687,372	8566606,917
V5	564688,075	8566607,162
V6	564690,954	8566609,441
V7	564720,593	8566631,158
V1	564679,690	8566615,929

ÁREA 22: 1.150,54m²

VÉRTICES	E(M)	N(M)
V1	564907,122	8566823,215



VERTICES	E(M)	N(M)
V2	564881,420	8566854,814
V3	564862,377	8566838,611
V4	564863,663	8566838,303
V5	564864,927	8566837,916
V6	564866,165	8566837,452
V7	564867,371	8566836,912
V8	564868,543	8566836,298
V9	564869,769	8566835,552
V10	564870,942	8566834,725
V11	564872,057	8566833,821
V12	564873,110	8566832,845
V13	564874,094	8566831,800
V14	564875,006	8566830,691
V15	564875,842	8566829,524
V16	564876,598	8566828,304
V17	564877,270	8566827,036
V18	564877,856	8566825,725
V19	564878,353	8566824,378
V20	564878,758	8566823,001
V21	564879,070	8566821,600
V22	564879,287	8566820,181
V23	564879,409	8566818,751
V24	564879,435	8566817,316
V25	564879,365	8566815,882
V26	564879,198	8566814,456
V27	564878,937	8566813,045
V28	564878,581	8566811,654
V29	564878,133	8566810,290
V30	564877,595	8566808,959
V31	564876,969	8566807,668
V32	564876,257	8566806,421
V33	564856,406	8566774,173
V34	564882,444	8566801,843
V35	564891,452	8566810,927
V1	564907,122	8566823,215

Parágrafo único. As áreas objeto deste Decreto destinam-se a execução de obras para requalificação da Orla de Pituauçu, conforme projeto aprovado para o local.

Art. 2º Fica a Secretaria Municipal da Fazenda - SEFAZ, autorizada a promover a efetivação da desapropriação amigável das áreas referidas no caput do art. 1º deste Decreto, na forma da legislação vigente.

Parágrafo único. Em caso de efetivação da desapropriação por via judicial, fica autorizada a Procuradoria Geral do Município - PGMS, para em nome do expropriante, mover ação competente, podendo, na petição inicial ou no curso do respectivo processo, solicitar a aplicação do regime de urgência, nos termos da Legislação Federal, que regula para fim de obtenção da imissão na posse do bem declarado de utilidade pública.

Art. 3º Para efeito do que se dispõe o presente Decreto, a Secretaria Municipal de Infraestrutura e Obras Públicas - SEINFRA, fornecerá logo lhe sejam solicitados, os recursos necessários segundo as rubricas orçamentárias próprias.

Art. 4º Este Decreto entra em vigor na data de sua publicação.

GABINETE DO PREFEITO MUNICIPAL DO SALVADOR, em 08 de junho de 2022.

BRUNO SOARES REIS

Prefeito

JÚLIO FON SIMÕES

Secretário de Governo em exercício

LUIZ ANTÔNIO VASCONCELLOS CARREIRA


Chefe da Casa Civil

GIOVANNA GUIOTTI TESTA VICTER

Secretária Municipal da Fazenda


JULIO CESAR DOS SANTOS

Secretário Municipal de Infraestrutura e Obras Públicas



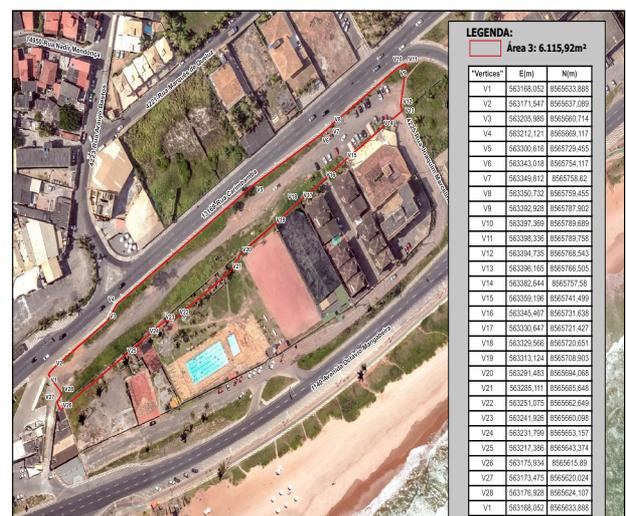
PROCESSO 76884/2021 e-Salvador
Endereço: Avenida Octávio Mangabeira, s/n, Pituauçu - Salvador/BA

PREFEITURA MUNICIPAL DE SALVADOR
SECRETARIA MUNICIPAL DA FAZENDA - SEFAZ
COORDENADORIA DE ADMINISTRAÇÃO DO PATRIMÔNIO IMOBILIÁRIO - CAP
SETOR DE DESAPROPRIAÇÃO - SEDIM
MAPA DE LOCALIZAÇÃO
SISTEMA CARTOGRAFICO E CADASTRAL DE SALVADOR - SCSAD 2006
ESCALA DO MAPA: 1:1000 IMPRESSÃO: 06/06/2022



PROCESSO 76884/2021 e-Salvador
Endereço: Avenida Octávio Mangabeira, s/n, Pituauçu - Salvador/BA

PREFEITURA MUNICIPAL DE SALVADOR
SECRETARIA MUNICIPAL DA FAZENDA - SEFAZ
COORDENADORIA DE ADMINISTRAÇÃO DO PATRIMÔNIO IMOBILIÁRIO - CAP
SETOR DE DESAPROPRIAÇÃO - SEDIM
MAPA DE LOCALIZAÇÃO
SISTEMA CARTOGRAFICO E CADASTRAL DE SALVADOR - SCSAD 2006
ESCALA DO MAPA: 1:1000 IMPRESSÃO: 06/06/2022



PROCESSO 76884/2021 e-Salvador
Endereço: Avenida Octávio Mangabeira, s/n, Pituauçu - Salvador/BA

PREFEITURA MUNICIPAL DE SALVADOR
SECRETARIA MUNICIPAL DA FAZENDA - SEFAZ
COORDENADORIA DE ADMINISTRAÇÃO DO PATRIMÔNIO IMOBILIÁRIO - CAP
SETOR DE DESAPROPRIAÇÃO - SEDIM
MAPA DE LOCALIZAÇÃO
SISTEMA CARTOGRAFICO E CADASTRAL DE SALVADOR - SCSAD 2006
ESCALA DO MAPA: 1:1000 IMPRESSÃO: 07/06/2022




LEGENDA:
Área 4: 352,46m²

Vertice	E(m)	N(m)
V1	563388,338	8565798,723
V2	563410,874	8565798,723
V3	563419,279	8565797,745
V4	563422,571	8565794,214
V5	563396,165	8565796,475
V6	563394,735	8565798,558
V7	563396,165	8565798,475

PROCESSO 76884/2021 e-Salvador
Endereço: Avenida Octávio Mangabeira, s/n, Pituauá - Salvador/BA

PREFEITURA MUNICIPAL DE SALVADOR
SECRETARIA MUNICIPAL DA FAZENDA - SEFAZ
COORDENADORIA DE ADMINISTRAÇÃO DO PATRIMÔNIO IMOBILIÁRIO - CAP
SETOR DE DESAPROPRIAÇÃO - SEDIOM
MAPA DE LOCALIZAÇÃO
SETIM: CARTOGRAFIA E CADASTRAL DE SALVADOR - SICAQ 2006
ESCALA DO MAPA: 1:1.000 IMPRESSÃO: 07/06/2022



LEGENDA:
Área 7: 1.400,26m²

Vertice	E(m)	N(m)
V1	563511,592	8565843,795
V2	563515,594	8565846,864
V3	563517,120	8565839,913
V4	563582,541	8565956,616
V5	563580,094	8565954,865
V6	563577,537	8565953,280
V7	563574,081	8565951,868
V8	563572,137	8565950,635
V9	563569,317	8565949,586
V10	563566,924	8565948,725
V11	563563,521	8565948,509
V12	563560,529	8565947,588
V13	563557,633	8565947,314
V14	563550,405	8565946,027
V15	563524,939	8565945,762
V16	563522,495	8565945,286
V17	563519,088	8565944,602
V18	563515,728	8565943,711
V19	563512,428	8565942,817
V20	563511,592	8565943,795

PROCESSO 76884/2021 e-Salvador
Endereço: Avenida Octávio Mangabeira, s/n, Pituauá - Salvador/BA

PREFEITURA MUNICIPAL DE SALVADOR
SECRETARIA MUNICIPAL DA FAZENDA - SEFAZ
COORDENADORIA DE ADMINISTRAÇÃO DO PATRIMÔNIO IMOBILIÁRIO - CAP
SETOR DE DESAPROPRIAÇÃO - SEDIOM
MAPA DE LOCALIZAÇÃO
SETIM: CARTOGRAFIA E CADASTRAL DE SALVADOR - SICAQ 2006
ESCALA DO MAPA: 1:1.000 IMPRESSÃO: 07/06/2022



LEGENDA:
Área 5: 1.331,72m²

Vertice	E(m)	N(m)
V1	563449,992	8565802,651
V2	563449,412	8565806,609
V3	563449,285	8565807,861
V4	563449,242	8565809,118
V5	563449,283	8565810,375
V6	563449,406	8565811,627
V7	563449,613	8565812,867
V8	563449,901	8565814,091
V9	563450,27	8565815,294
V10	563450,718	8565816,469
V11	563455,618	8565826,874
V12	563461,813	8565833,42
V13	563471,213	8565841,963
V14	563478,272	8565847,027
V15	563485,394	8565852,644
V16	563497,622	8565862,594
V17	563497,621	8565862,177
V18	563508,221	8565868,202
V19	563511,604	8565869,838
V20	563509,179	8565892,185
V21	563507,625	8565890,981
V22	563504,922	8565893,709
V23	563502,874	8565893,349
V24	563500,222	8565893,398
V1	563449,992	8565802,651

Processo nº 76884/2021 e-Salvador
Endereço: Avenida Octávio Mangabeira, s/n, Pituauá - Salvador/BA

PREFEITURA MUNICIPAL DE SALVADOR
SECRETARIA MUNICIPAL DA FAZENDA - SEFAZ
COORDENADORIA DE ADMINISTRAÇÃO DO PATRIMÔNIO IMOBILIÁRIO - CAP
SETOR DE DESAPROPRIAÇÃO - SEDIOM
MAPA DE LOCALIZAÇÃO
SETIM: CARTOGRAFIA E CADASTRAL DE SALVADOR - SICAQ 2006
ESCALA DO MAPA: 1:500 IMPRESSÃO: 07/06/2022




LEGENDA:
Área 8: 421,26m²

Vertice	E(m)	N(m)
V1	563281,1	8565809,913
V2	563296,789	8565806,618
V3	563296,709	8565802,751
V4	563299,68	8565806,806
V5	563298,428	8565804,08
V6	563296,012	8565801,236
V7	563295,416	8565807,443
V8	563294,641	8565807,695
V9	563293,88	8565807,003
V10	563292,568	8565807,374
V11	563289,828	8565805,371
V12	563288,222	8565803,011
V13	563288,467	8565800,758
V14	563284,712	8565808,624
V15	563282,541	8565806,616
V1	563281,1	8565809,913

PROCESSO 76884/2021 e-Salvador
Endereço: Avenida Octávio Mangabeira, s/n, Pituauá - Salvador/BA

PREFEITURA MUNICIPAL DE SALVADOR
SECRETARIA MUNICIPAL DA FAZENDA - SEFAZ
COORDENADORIA DE ADMINISTRAÇÃO DO PATRIMÔNIO IMOBILIÁRIO - CAP
SETOR DE DESAPROPRIAÇÃO - SEDIOM
MAPA DE LOCALIZAÇÃO
SETIM: CARTOGRAFIA E CADASTRAL DE SALVADOR - SICAQ 2006
ESCALA DO MAPA: 1:1.000 IMPRESSÃO: 07/06/2022



LEGENDA:
Área 6: 2.516,24m²

Vertice	E(m)	N(m)
V1	563583,321	8565921,613
V2	563596,789	8565898,618
V3	563581,100	8565889,913
V4	563575,594	8565886,854
V5	563511,604	8565843,808
V6	563497,671	8565882,177
V7	563508,403	8565889,375
V8	563510,775	8565872,422
V9	563530,324	8565885,524
V10	563546,789	8565896,744
V11	563563,278	8565908,008
V12	563579,849	8565919,235
V1	563583,321	8565921,613

PROCESSO 76884/2021 e-Salvador
Endereço: Avenida Octávio Mangabeira, s/n, Pituauá - Salvador/BA

PREFEITURA MUNICIPAL DE SALVADOR
SECRETARIA MUNICIPAL DA FAZENDA - SEFAZ
COORDENADORIA DE ADMINISTRAÇÃO DO PATRIMÔNIO IMOBILIÁRIO - CAP
SETOR DE DESAPROPRIAÇÃO - SEDIOM
MAPA DE LOCALIZAÇÃO
SETIM: CARTOGRAFIA E CADASTRAL DE SALVADOR - SICAQ 2006
ESCALA DO MAPA: 1:1.000 IMPRESSÃO: 07/06/2022

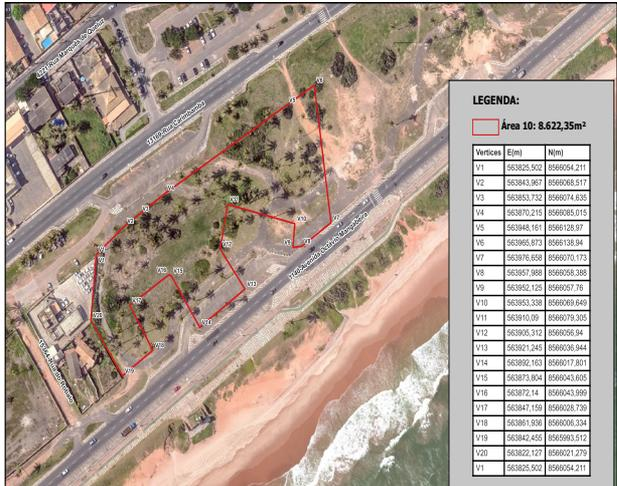


LEGENDA:
Área 9: 7088,53m²

Vertice	E(m)	N(m)
V1	563583,321	8565921,613
V2	563596,372	8565900,500
V3	563513,091	8565941,743
V4	563629,631	8565953,036
V5	563691,002	8565957,629
V6	563693,189	8565970,978
V7	563679,370	8565986,719
V8	563712,480	8566029,388
V9	563757,589	8566040,022
V10	563800,558	8566066,767
V11	563825,522	8566104,211
V12	563789,028	8566107,270
V13	563780,896	8566102,160
V14	563773,191	8566107,024
V15	563736,163	8566092,802
V16	563712,032	8566076,479
V17	563698,832	8566059,928
V18	563671,224	8566049,475
V19	563646,787	8566032,782
V20	563644,712	8566031,004
V21	563623,257	8566016,925
V22	563623,677	8566016,109
V23	563596,789	8565998,618
V1	563583,321	8565921,613

PROCESSO 76884/2021 e-Salvador
Endereço: Avenida Octávio Mangabeira, s/n, Pituauá - Salvador/BA

PREFEITURA MUNICIPAL DE SALVADOR
SECRETARIA MUNICIPAL DA FAZENDA - SEFAZ
COORDENADORIA DE ADMINISTRAÇÃO DO PATRIMÔNIO IMOBILIÁRIO - CAP
SETOR DE DESAPROPRIAÇÃO - SEDIOM
MAPA DE LOCALIZAÇÃO
SETIM: CARTOGRAFIA E CADASTRAL DE SALVADOR - SICAQ 2006
ESCALA DO MAPA: 1:1.000 IMPRESSÃO: 07/06/2022



LEGENDA:
Área 10: 8.622,35m²

Vertice	E(m)	N(m)
V1	563825,502	856054,211
V2	563843,967	856068,517
V3	563853,732	856074,635
V4	563870,215	856085,015
V5	563840,161	856082,07
V6	563865,873	856083,34
V7	563876,808	856070,173
V8	563957,388	856056,388
V9	563985,725	856067,76
V10	563953,328	856069,040
V11	563970,020	856079,325
V12	563926,312	856056,34
V13	563921,245	856038,044
V14	563902,163	856017,801
V15	563874,14	856043,005
V16	563874,14	856043,005
V17	563847,159	856028,739
V18	563881,938	856006,334
V19	563845,455	856093,512
V20	563822,127	856021,279
V1	563825,502	856054,211

PROCESSO 76884/2021 e-Salvador
Endereço: Avenida Octávio Mangabeira, s/n, Pituaguá - Salvador/BA

PREFEITURA MUNICIPAL DE SALVADOR
SECRETARIA MUNICIPAL DA FAZENDA - SEFAZ
COORDENADORIA DE ADMINISTRAÇÃO DO PATRIMÔNIO IMOBILIÁRIO - CAP
SETOR DE DESAPROPRIAÇÃO - SEDOM
MAPA DE LOCALIZAÇÃO
SISTEMA CARTOGRAFICO E CADASTRAL DE SALVADOR - SICAD 2006
ESCALA DO MAPA: 1:1500 IMPRESSÃO: 07/06/2022



LEGENDA:
Área 13: 8.711,49 m²

Vertice	E(m)	N(m)
V1	564107,917	856215,526
V2	564119,862	856222,298
V3	564125,305	856228,993
V4	564249,522	856230,898
V5	564259,562	856230,020
V6	564272,870	856219,368
V7	564272,868	856219,535
V8	564273,130	856219,869
V9	564273,373	856219,787
V10	564273,624	856219,888
V11	564273,680	856219,872
V12	564274,142	856230,039
V13	564274,408	856230,087
V14	564274,577	856230,118
V15	564274,648	856230,130
V16	564275,217	856230,125
V17	564275,486	856230,101
V18	564275,753	856230,058
V19	564276,016	856219,998
V20	564276,275	856219,921
V21	564276,530	856219,828
V22	564276,774	856219,714
V23	564277,012	856219,588
V24	564277,240	856219,442
V25	564277,459	856219,283
V26	564256,919	856232,036
V27	564255,717	856232,068
V28	564254,749	856232,058
V1	564107,917	856215,526

PROCESSO 76884/2021 e-Salvador
Endereço: Avenida Octávio Mangabeira, s/n, Pituaguá - Salvador/BA

PREFEITURA MUNICIPAL DE SALVADOR
SECRETARIA MUNICIPAL DA FAZENDA - SEFAZ
COORDENADORIA DE ADMINISTRAÇÃO DO PATRIMÔNIO IMOBILIÁRIO - CAP
SETOR DE DESAPROPRIAÇÃO - SEDOM
MAPA DE LOCALIZAÇÃO
SISTEMA CARTOGRAFICO E CADASTRAL DE SALVADOR - SICAD 2006
ESCALA DO MAPA: 1:1500 IMPRESSÃO: 07/06/2022



LEGENDA:
Área 11: 3204,41 m²

Vertice	E(m)	N(m)
V1	563965,873	8566138,940
V2	564016,316	8566167,527
V3	564018,266	8566158,722
V4	564012,776	8566130,082
V5	564012,736	8566126,512
V6	564016,107	8566096,844
V7	563976,659	8566070,166
V1	563965,873	8566138,940

PROCESSO 76884/2021 e-Salvador
Endereço: Avenida Octávio Mangabeira, s/n, Pituaguá - Salvador/BA

PREFEITURA MUNICIPAL DE SALVADOR
SECRETARIA MUNICIPAL DA FAZENDA - SEFAZ
COORDENADORIA DE ADMINISTRAÇÃO DO PATRIMÔNIO IMOBILIÁRIO - CAP
SETOR DE DESAPROPRIAÇÃO - SEDOM
MAPA DE LOCALIZAÇÃO
SISTEMA CARTOGRAFICO E CADASTRAL DE SALVADOR - SICAD 2006
ESCALA DO MAPA: 1:1500 IMPRESSÃO: 07/06/2022




LEGENDA:
Área 14: 12.148,71 m²

Vertice	E(m)	N(m)
V1	564107,917	856215,526
V2	564119,862	856222,298
V3	564125,305	856228,993
V4	564249,522	856230,898
V5	564259,562	856230,020
V6	564272,870	856219,368
V7	564272,868	856219,535
V8	564273,130	856219,869
V9	564273,373	856219,787
V10	564273,624	856219,888
V11	564273,680	856219,872
V12	564274,142	856230,039
V13	564274,408	856230,087
V14	564274,577	856230,118
V15	564274,648	856230,130
V16	564275,217	856230,125
V17	564275,486	856230,101
V18	564275,753	856230,058
V19	564276,016	856219,998
V20	564276,275	856219,921
V21	564276,530	856219,828
V22	564276,774	856219,714
V23	564277,012	856219,588
V24	564277,240	856219,442
V25	564277,459	856219,283
V26	564256,919	856232,036
V27	564255,717	856232,068
V28	564254,749	856232,058
V1	564107,917	856215,526

PROCESSO 76884/2021 e-Salvador
Endereço: Avenida Octávio Mangabeira, s/n, Pituaguá - Salvador/BA

PREFEITURA MUNICIPAL DE SALVADOR
SECRETARIA MUNICIPAL DA FAZENDA - SEFAZ
COORDENADORIA DE ADMINISTRAÇÃO DO PATRIMÔNIO IMOBILIÁRIO - CAP
SETOR DE DESAPROPRIAÇÃO - SEDOM
MAPA DE LOCALIZAÇÃO
SISTEMA CARTOGRAFICO E CADASTRAL DE SALVADOR - SICAD 2006
ESCALA DO MAPA: 1:1500 IMPRESSÃO: 07/06/2022



LEGENDA:
Área 12: 6133,87 m²

Vertice	E(m)	N(m)
V1	564107,917	856215,526
V2	564119,862	856222,298
V3	564125,305	856228,993
V4	564249,522	856230,898
V5	564259,562	856230,020
V6	564272,870	856219,368
V7	564272,868	856219,535
V8	564273,130	856219,869
V9	564273,373	856219,787
V10	564273,624	856219,888
V11	564273,680	856219,872
V12	564274,142	856230,039
V13	564274,408	856230,087
V14	564274,577	856230,118
V15	564274,648	856230,130
V16	564275,217	856230,125
V17	564275,486	856230,101
V18	564275,753	856230,058
V19	564276,016	856219,998
V20	564276,275	856219,921
V21	564276,530	856219,828
V22	564276,774	856219,714
V23	564277,012	856219,588
V24	564277,240	856219,442
V25	564277,459	856219,283
V26	564256,919	856232,036
V27	564255,717	856232,068
V28	564254,749	856232,058
V1	564107,917	856215,526

PROCESSO 76884/2021 e-Salvador
Endereço: Avenida Octávio Mangabeira, s/n, Pituaguá - Salvador/BA

PREFEITURA MUNICIPAL DE SALVADOR
SECRETARIA MUNICIPAL DA FAZENDA - SEFAZ
COORDENADORIA DE ADMINISTRAÇÃO DO PATRIMÔNIO IMOBILIÁRIO - CAP
SETOR DE DESAPROPRIAÇÃO - SEDOM
MAPA DE LOCALIZAÇÃO
SISTEMA CARTOGRAFICO E CADASTRAL DE SALVADOR - SICAD 2006
ESCALA DO MAPA: 1:1500 IMPRESSÃO: 07/06/2022

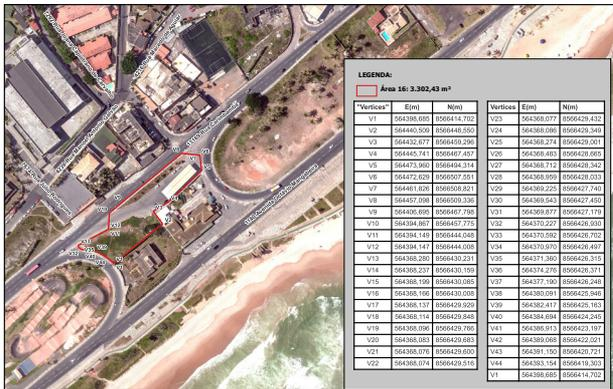


LEGENDA:
Área 15: 749,17 m²

Vertice	E(m)	N(m)
V1	564272,870	856219,368
V2	564291,247	856232,961
V3	564314,217	856237,497
V4	564301,429	856233,918
V5	564297,389	856230,914
V6	564295,219	856229,896
V7	564277,459	856219,283
V8	564277,24	856219,442
V9	564277,012	856219,588
V10	564276,774	856219,714
V11	564276,530	856219,828
V12	564276,275	856219,921
V13	564276,016	856219,998
V14	564275,753	856230,058
V15	564275,486	856230,101
V16	564275,217	856230,125
V17	564274,948	856230,13
V18	564274,677	856230,118
V19	564274,408	856230,087
V20	564274,142	856230,039
V21	564273,868	856219,972
V22	564273,624	856219,888
V23	564273,373	856219,787
V24	564273,130	856219,689
V25	564272,868	856219,535
V1	564272,870	856219,368

PROCESSO 76884/2021 e-Salvador
Endereço: Avenida Octávio Mangabeira, s/n, Pituaguá - Salvador/BA

PREFEITURA MUNICIPAL DE SALVADOR
SECRETARIA MUNICIPAL DA FAZENDA - SEFAZ
COORDENADORIA DE ADMINISTRAÇÃO DO PATRIMÔNIO IMOBILIÁRIO - CAP
SETOR DE DESAPROPRIAÇÃO - SEDOM
MAPA DE LOCALIZAÇÃO
SISTEMA CARTOGRAFICO E CADASTRAL DE SALVADOR - SICAD 2006
ESCALA DO MAPA: 1:1500 IMPRESSÃO: 07/06/2022



Processo nº 76884/2021 e-Salvador
Endereço: Avenida Octávio Mangabeira, s/n, Pituauçu - Salvador/BA

PREFEITURA MUNICIPAL DE SALVADOR
SECRETARIA MUNICIPAL DA FAZENDA - SEFAZ
COORDENADORIA DE ADMINISTRAÇÃO DO PATRIMÔNIO IMOBILIÁRIO - CAP
SETOR DE DESAPROPRIAÇÃO - SEDIM
MAPA DE LOCALIZAÇÃO - SEIM
CENTRO CARTOGRAFICO E CADASTRAL DE SALVADOR - SECAD 200
ESCALA DO MAPA: 1:1.500 IMPRESSÃO: 07/16/2022



Processo nº 76884/2021 e-Salvador
Endereço: Avenida Octávio Mangabeira, s/n, Pituauçu - Salvador/BA

PREFEITURA MUNICIPAL DE SALVADOR
SECRETARIA MUNICIPAL DA FAZENDA - SEFAZ
COORDENADORIA DE ADMINISTRAÇÃO DO PATRIMÔNIO IMOBILIÁRIO - CAP
SETOR DE DESAPROPRIAÇÃO - SEDIM
MAPA DE LOCALIZAÇÃO - SEIM
CENTRO CARTOGRAFICO E CADASTRAL DE SALVADOR - SECAD 200
ESCALA DO MAPA: 1:1.500 IMPRESSÃO: 07/16/2022

